



Comune di Cava de' Tirreni

piazza E. Abbro, 1 84013 - Cava de' Tirreni (SA)

tel. 089682111

www.comune.cavadetirreni.sa.it

amministrazione@pec.comune.cavadetirreni.sa.it

**Settore Governo del Territorio, Ambiente
e Attività Produttive**

Ufficio di Piano

**CATASTO DEI SOPRASSUOLI PERCORSI DAL FUOCO
AGGIORNAMENTO A TUTTO IL 2019**

UFFICIO DI PIANO

Istruttore direttivo tecnico

arch. Valentina Taliervo

Funzionario titolare in P.O.

arch. Alberto Angrisani



Comune di Cava de' Tirreni
piazza E. Abbro, 1 84013 - Cava de' Tirreni (SA)
tel. 089682111
www.comune.cavadetirreni.sa.it
amministrazione@pec.comune.cavadetirreni.sa.it

Settore Governo del Territorio, Ambiente
e Attività Produttive

Ufficio di Piano

Per ogni incendio di seguito riportato sono allegate le Schede dei singoli incendi relativi all'anno 2019 fornite dal Corpo Forestale dello Stato e messe a disposizione tramite il *Sistema Informativo della Montagna*.

ELENCO DEGLI INCENDI BOSCHIVI CENSITI NEL TERRITORIO DEL COMUNE DI CAVA DE' TIRRENI PER L'ANNO 2019

Progressivo	Località	Data Incendio	Data Rilievo CFS	Superficie comunale interessata in HA
1	Monte castello	07/08/2019	13/12/2019	00.49.32
2	Terreno incolto s. Antuono	12/09/2019	19/12/2019	00.50.55
3	Breccelle	25/03/2019	13/12/2019	00.62.23
4	Citola	29/08/2019	23/01/2020	00.18.14
5	Monte Castello	30/06/2019	23/01/2020	01.42.29

Superficie totale del comune percorsa dal fuoco in ha	03.22.53
% di superficie comunale percorsa dal fuoco	0,08 %

I perimetri delle aree percorse dal fuoco, come rilevate dal Corpo Forestale dello Stato, sono stati sovrapposti alla cartografia catastale e all'ortofoto AGEA 2014 dall'Ufficio di Piano del Comune di Cava de' Tirreni.

Nota del Corpo Forestale dello Stato deputato al rilievo delle aree percorse dal fuoco

La cartografia catastale di fondo, messa a disposizione dall'Agenzia del Territorio può non essere aggiornata alla attualità oppure non essere digitalizzata (presenza dei soli centroidi particella) pertanto in taluni casi l'elenco delle particelle deve essere considerato indicativo e non esaustivo. Si invita quindi l'utente a visualizzare l'incendio su cartografia catastale per verificare in modo puntuale le particelle interessate e ricomprese nel perimetro.

Per quanto riguarda i dati delle superfici indicati, sono stati desunti mediante rilievi (scala 1:2.000-1:5.000) effettuati con strumentazione speditiva a precisione metrica per finalità interne al servizio d'istituto e suscettibili di errori sia strumentali sia di carattere tecnico e pertanto, al fine della redazione del Catasto Incendi, tali superfici devono essere ricontrollate e verificate.

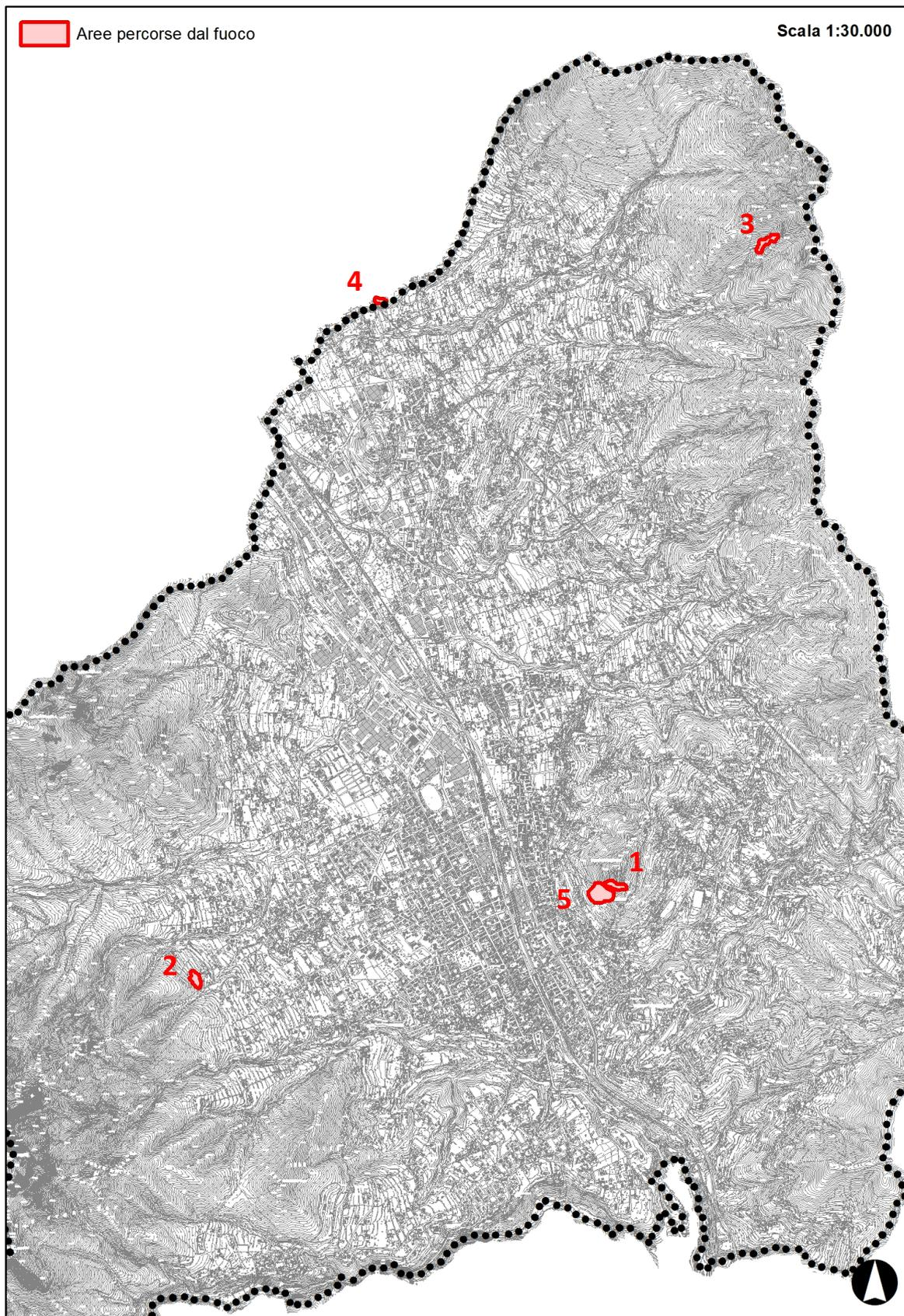


Comune di Cava de' Tirreni
piazza E. Abbro, 1 84013 - Cava de' Tirreni (SA)
tel. 089682111
www.comune.cavadetirreni.sa.it
amministrazione@pec.comune.cavadetirreni.sa.it

Settore Governo del Territorio, Ambiente
e Attività Produttive

Ufficio di Piano

Inquadramento generale





Comune di Cava de' Tirreni
piazza E. Abbro, 1 84013 - Cava de' Tirreni (SA)
tel. 089682111
www.comune.cavadetirreni.sa.it
amministrazione@pec.comune.cavadetirreni.sa.it

Settore Governo del Territorio, Ambiente
e Attività Produttive

Ufficio di Piano

1. Monte Castello



Ministero delle Politiche Agricole Alimentari e Forestali

Corpo Forestale dello Stato
Rilievo delle aree percorse dal fuoco

Regione CAMPANIA **Provincia** SALERNO
Comune CAVA DE' TIRRENI
Località monte castello

Data incendio 07/08/2019

Superficie boschiva percorsa dal fuoco (Ha) 00.49.32

Superficie non boschiva percorsa dal fuoco (Ha) 00.00.00

Di cui superficie pascoliva percorsa dal fuoco (Ha)

Totale superficie percorsa dal fuoco (Ha) 00.49.32

Lista delle particelle interessate

Codice Nazionale	Foglio	Particella	Sub	Allegato	Sviluppo	Superficie in mq	
						Percorsa	Totale
C361	13	00185		0	0	3217	19338
C361	13	00188		0	0	1530	29202
C361	13	00642		0	0	185	10709

IMPOSIZIONE DEI VINCOLI

(legge 353/2000 art. 10)

Durata	Descrizione	Scadenza
15 anni	E' vietata la modifica della destinazione d'uso diversa da quella preesistente prima dell'incendio.	7.08.2034
10 anni	E' vietata la realizzazione di edifici nonché di strutture e infrastrutture finalizzate ad insediamenti civili ed attività produttive. E' altresì vietata la caccia e il pascolo ai soprassuoli delle zone boscate	7.08.2029
5 anni	Sono vietate le attività di rimboschimento e di ingegneria ambientale sostenute con risorse finanziarie pubbliche, salvo specifica autorizzazione connessa dal Ministro dell'Ambiente, per le aree naturali protette statali, o dalla Regione Campania, negli altri casi, per documentate situazioni di dissesto idrogeologico e nelle situazioni in cui sia urgente un intervento per la tutela di particolari valori ambientali e paesaggistici.	7.08.2024



Comune di Cava de' Tirreni

piazza E. Abbro, 1 84013 - Cava de' Tirreni (SA)

tel. 089682111

www.comune.cavadetirreni.sa.it

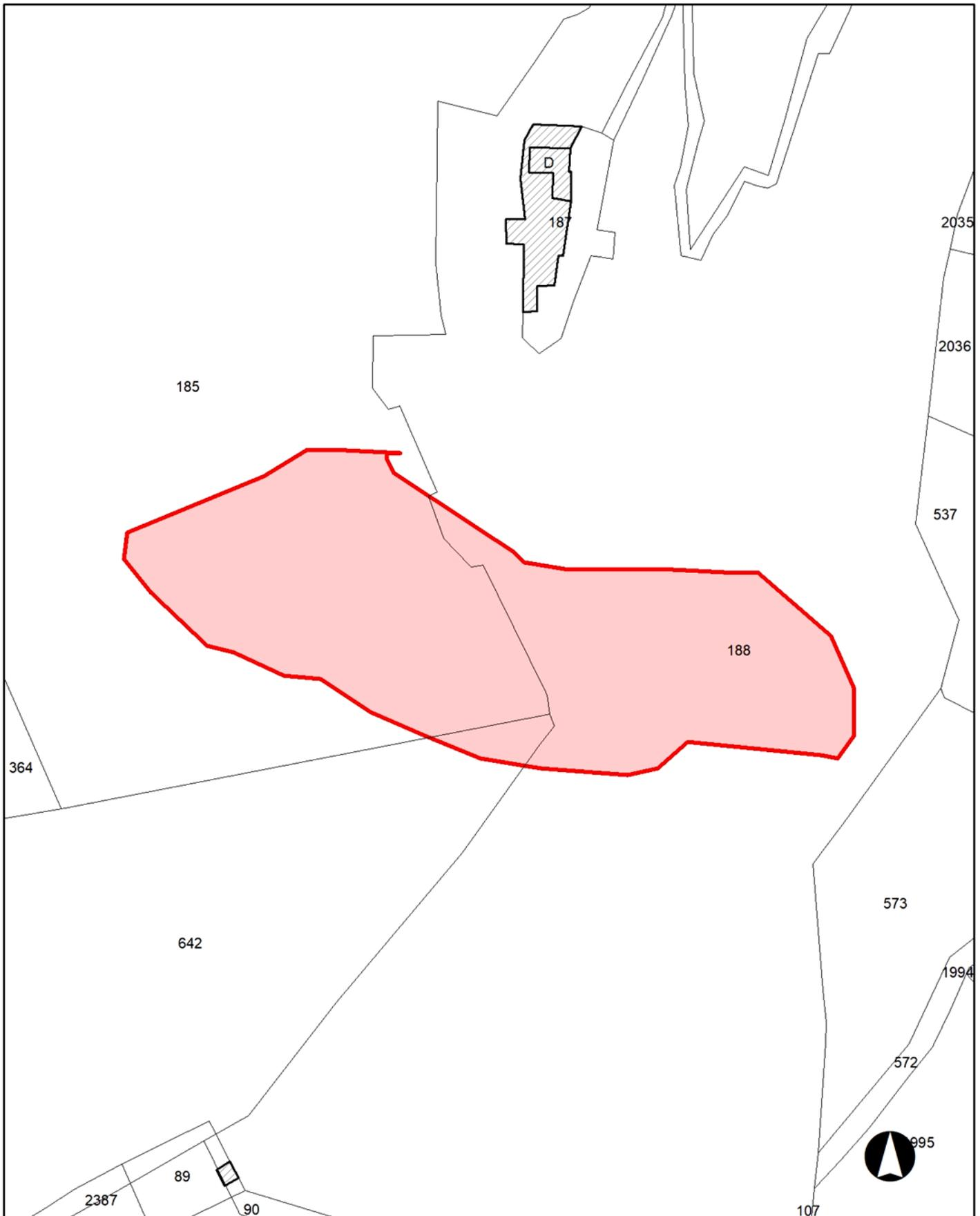
amministrazione@pec.comune.cavadetirreni.sa.it

Settore Governo del Territorio, Ambiente
e Attività Produttive

Ufficio di Piano

 Aree percorse dal fuoco

Scala 1:1.000





Comune di Cava de' Tirreni
piazza E. Abbro, 1 84013 - Cava de' Tirreni (SA)
tel. 089682111
www.comune.cavadetirreni.sa.it
amministrazione@pec.comune.cavadetirreni.sa.it

Settore Governo del Territorio, Ambiente
e Attività Produttive

Ufficio di Piano

 Aree percorse dal fuoco

Scala 1:2.000





Comune di Cava de' Tirreni
piazza E. Abbro, 1 84013 - Cava de' Tirreni (SA)
tel. 089682111
www.comune.cavadetirreni.sa.it
amministrazione@pec.comune.cavadetirreni.sa.it

Settore Governo del Territorio, Ambiente
e Attività Produttive

Ufficio di Piano

2. Terreno incolto loc. S. Antuono



Ministero delle Politiche Agricole Alimentari e Forestali

Corpo Forestale dello Stato
Rilievo delle aree percorse dal fuoco

Regione CAMPANIA **Provincia** SALERNO
Comune CAVA DE' TIRRENI
Località terreno incolto s. Antuono

Data incendio 12/09/2019

Superficie boschiva percorsa dal fuoco (Ha) 00.00.00

Superficie non boschiva percorsa dal fuoco (Ha) 00.50.55

Di cui superficie pascoliva percorsa dal fuoco (Ha)

Totale superficie percorsa dal fuoco (Ha) 00.50.55

Lista delle particelle interessate

Codice Nazionale	Foglio	Particella	Sub	Allegato	Sviluppo	Superficie in mq	
						Percorsa	Totale
C361	21	00040		0	0	1989	2486
C361	21	00042		0	0	170	989
C361	21	00096		0	0	408	1111
C361	21	00097		0	0	754	931
C361	21	00098		0	0	576	775
C361	21	00103		0	0	56	9464
C361	21	00104		0	0	0	2593
C361	21	00110		0	0	293	293
C361	21	00127		0	0	599	2175
C361	21	00128		0	0	208	1040
C361	21	00202		0	0	1	874

**Comune di Cava de' Tirreni**

piazza E. Abbro, 1 84013 - Cava de' Tirreni (SA)

tel. 089682111

www.comune.cavadetirreni.sa.itamministrazione@pec.comune.cavadetirreni.sa.itSettore Governo del Territorio, Ambiente
e Attività Produttive

Ufficio di Piano

IMPOSIZIONE DEI VINCOLI*(legge 353/2000 art. 10)*

Durata	Descrizione	Scadenza
15 anni	E' vietata la modifica della destinazione d'uso diversa da quella preesistente prima dell'incendio.	12.09.2034
10 anni	E' vietata la realizzazione di edifici nonché di strutture e infrastrutture finalizzate ad insediamenti civili ed attività produttive. E' altresì vietata la caccia e il pascolo ai soprassuoli delle zone boscate	12.09.2029
5 anni	Sono vietate le attività di rimboschimento e di ingegneria ambientale sostenute con risorse finanziarie pubbliche, salvo specifica autorizzazione connessa dal Ministro dell'Ambiente, per le aree naturali protette statali, o dalla Regione Campania, negli altri casi, per documentate situazioni di dissesto idrogeologico e nelle situazioni in cui sia urgente un intervento per la tutela di particolari valori ambientali e paesaggistici.	12.09.2024



Comune di Cava de' Tirreni

piazza E. Abbro, 1 84013 - Cava de' Tirreni (SA)

tel. 089682111

www.comune.cavadetirreni.sa.it

amministrazione@pec.comune.cavadetirreni.sa.it

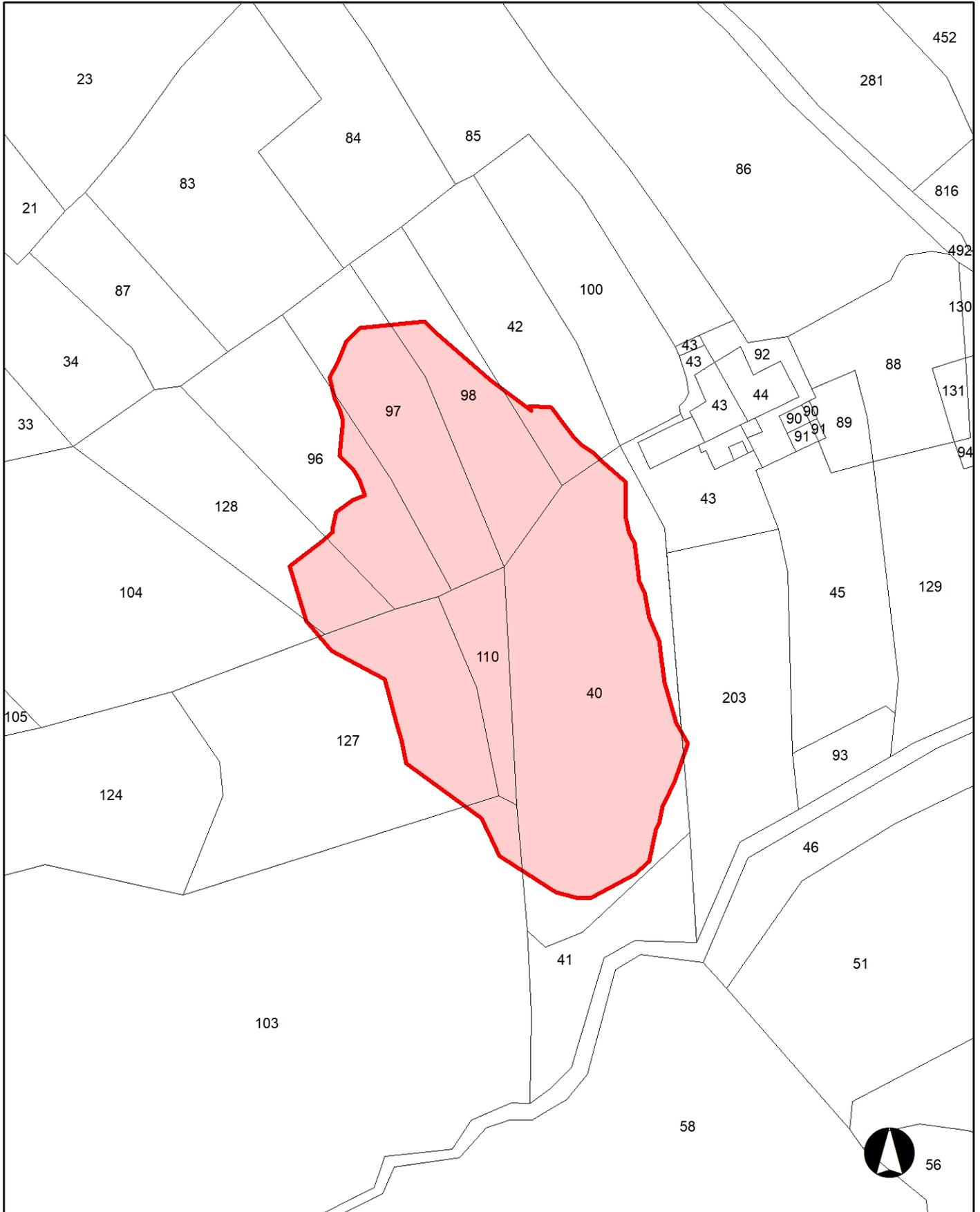
Settore Governo del Territorio, Ambiente
e Attività Produttive

Ufficio di Piano



Aree percorse dal fuoco

Scala 1:1.000





Comune di Cava de' Tirreni

piazza E. Abbro, 1 84013 - Cava de' Tirreni (SA)

tel. 089682111

www.comune.cavadetirreni.sa.it

amministrazione@pec.comune.cavadetirreni.sa.it

Settore Governo del Territorio, Ambiente
e Attività Produttive

Ufficio di Piano

 Aree percorse dal fuoco

Scala 1:2.000





Comune di Cava de' Tirreni
piazza E. Abbro, 1 84013 - Cava de' Tirreni (SA)
tel. 089682111
www.comune.cavadetirreni.sa.it
amministrazione@pec.comune.cavadetirreni.sa.it

Settore Governo del Territorio, Ambiente
e Attività Produttive

Ufficio di Piano

3. Breccelle



Ministero delle Politiche Agricole Alimentari e Forestali

Corpo Forestale dello Stato
Rilievo delle aree percorse dal fuoco

Regione CAMPANIA **Provincia** SALERNO
Comune CAVA DE' TIRRENI
Località Breccelle

Data incendio 25/03/2019

Superficie boschiva percorsa dal fuoco (Ha) 00.62.23

Superficie non boschiva percorsa dal fuoco (Ha) 00.00.00

Di cui superficie pascoliva percorsa dal fuoco (Ha)

Totale superficie percorsa dal fuoco (Ha) 00.62.23

Lista delle particelle interessate

Codice Nazionale	Foglio	Particella	Sub	Allegato	Sviluppo	Superficie in mq	
						Percorsa	Totale
C361	1	00002		0	0	6223	766368

IMPOSIZIONE DEI VINCOLI

(legge 353/2000 art. 10)

Durata	Descrizione	Scadenza
15 anni	E' vietata la modifica della destinazione d'uso diversa da quella preesistente prima dell'incendio.	25.03.2034
10 anni	E' vietata la realizzazione di edifici nonché di strutture e infrastrutture finalizzate ad insediamenti civili ed attività produttive. E' altresì vietata la caccia e il pascolo ai soprassuoli delle zone boscate	25.03.2029
5 anni	Sono vietate le attività di rimboschimento e di ingegneria ambientale sostenute con risorse finanziarie pubbliche, salvo specifica autorizzazione connessa dal Ministro dell'Ambiente, per le aree naturali protette statali, o dalla Regione Campania, negli altri casi, per documentate situazioni di dissesto idrogeologico e nelle situazioni in cui sia urgente un intervento per la tutela di particolari valori ambientali e paesaggistici.	25.03.2024



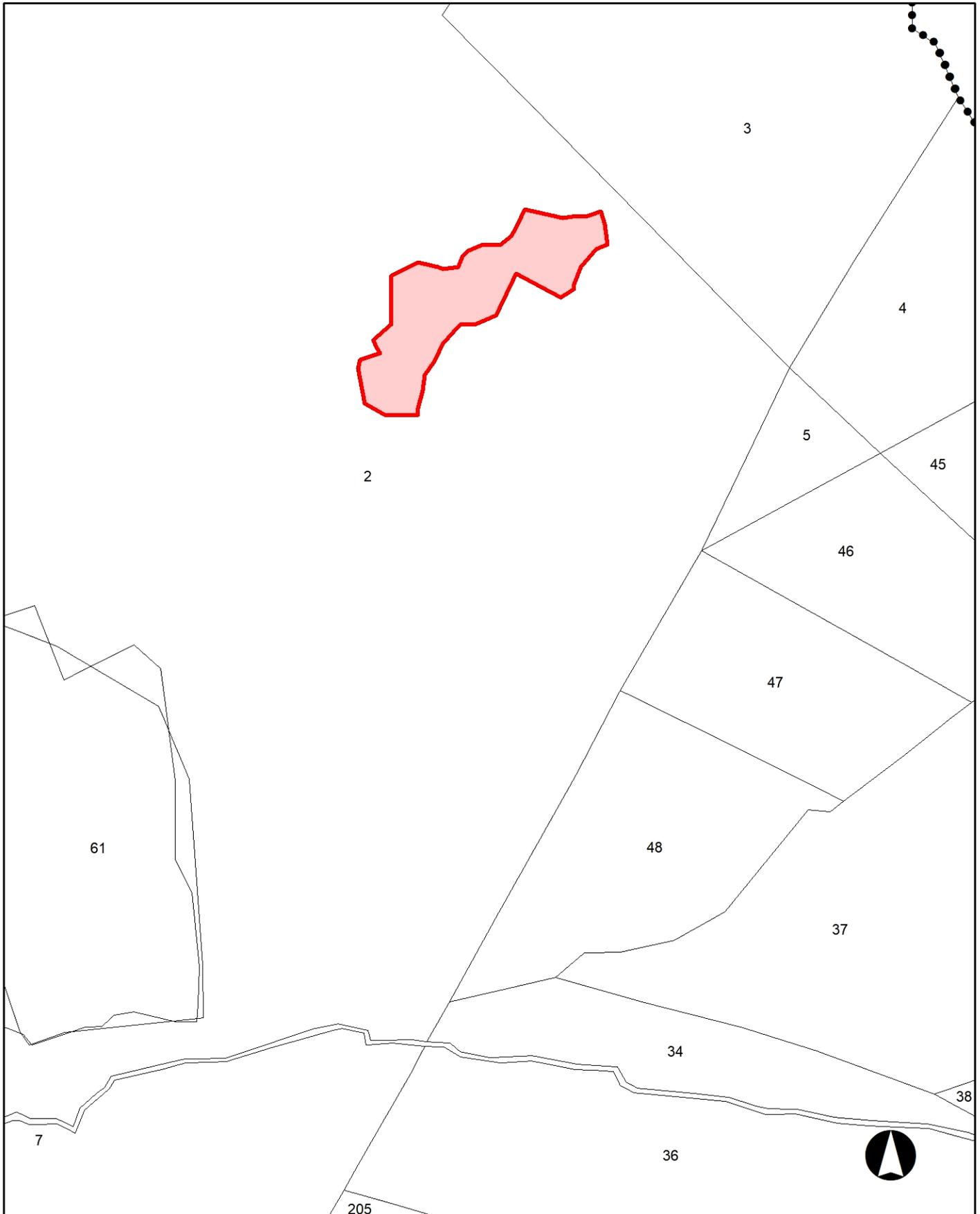
Comune di Cava de' Tirreni
piazza E. Abbro, 1 84013 - Cava de' Tirreni (SA)
tel. 089682111
www.comune.cavadetirreni.sa.it
amministratore@pec.comune.cavadetirreni.sa.it

**Settore Governo del Territorio, Ambiente
e Attività Produttive**

Ufficio di Piano

 Aree percorse dal fuoco

Scala 1:3.000





Comune di Cava de' Tirreni

piazza E. Abbro, 1 84013 - Cava de' Tirreni (SA)

tel. 089682111

www.comune.cavadetirreni.sa.it

amministrazione@pec.comune.cavadetirreni.sa.it

Settore Governo del Territorio, Ambiente
e Attività Produttive

Ufficio di Piano

 Aree percorse dal fuoco

Scala 1:2.000





Comune di Cava de' Tirreni
piazza E. Abbro, 1 84013 - Cava de' Tirreni (SA)
tel. 089682111
www.comune.cavadetirreni.sa.it
amministrazione@pec.comune.cavadetirreni.sa.it

Settore Governo del Territorio, Ambiente
e Attività Produttive

Ufficio di Piano

4. Citola



Ministero delle Politiche Agricole Alimentari e Forestali

Corpo Forestale dello Stato
Rilievo delle aree percorse dal fuoco

Regione CAMPANIA **Provincia** SALERNO
Comune CAVA DE' TIRRENI
Località Citola

Data incendio 29/08/2019

Superficie boschiva percorsa dal fuoco (Ha) 00.00.00

Superficie non boschiva percorsa dal fuoco (Ha) 00.24.32

Di cui superficie pascoliva percorsa dal fuoco (Ha)

Totale superficie percorsa dal fuoco (Ha) 00.24.32

Lista delle particelle interessate

Codice Nazionale	Foglio	Particella	Sub	Allegato	Sviluppo	Superficie in mq	
						Percorsa	Totale
F913	6	00100		0	0	263	796
F913	6	00101		0	0	84	288
F913	6	00102		0	0	508	791
F913	6	00103		0	0	272	361
F913	6	00104		0	0	274	775
F913	6	00105		0	0	458	465
F913	6	00134		0	0	520	1694

IMPOSIZIONE DEI VINCOLI (legge 353/2000 art. 10)

Durata	Descrizione	Scadenza
15 anni	E' vietata la modifica della destinazione d'uso diversa da quella preesistente prima dell'incendio.	29.08.2034
10 anni	E' vietata la realizzazione di edifici nonché di strutture e infrastrutture finalizzate ad insediamenti civili ed attività produttive. E' altresì vietata la caccia e il pascolo ai soprassuoli delle zone boscate	29.08.2029
5 anni	Sono vietate le attività di rimboschimento e di ingegneria ambientale sostenute con risorse finanziarie pubbliche, salvo specifica autorizzazione connessa dal Ministro dell'Ambiente, per le aree naturali protette statali, o dalla Regione Campania, negli altri casi, per documentate situazioni di dissesto idrogeologico e nelle situazioni in cui sia urgente un intervento per la tutela di particolari valori ambientali e paesaggistici.	29.08.2024



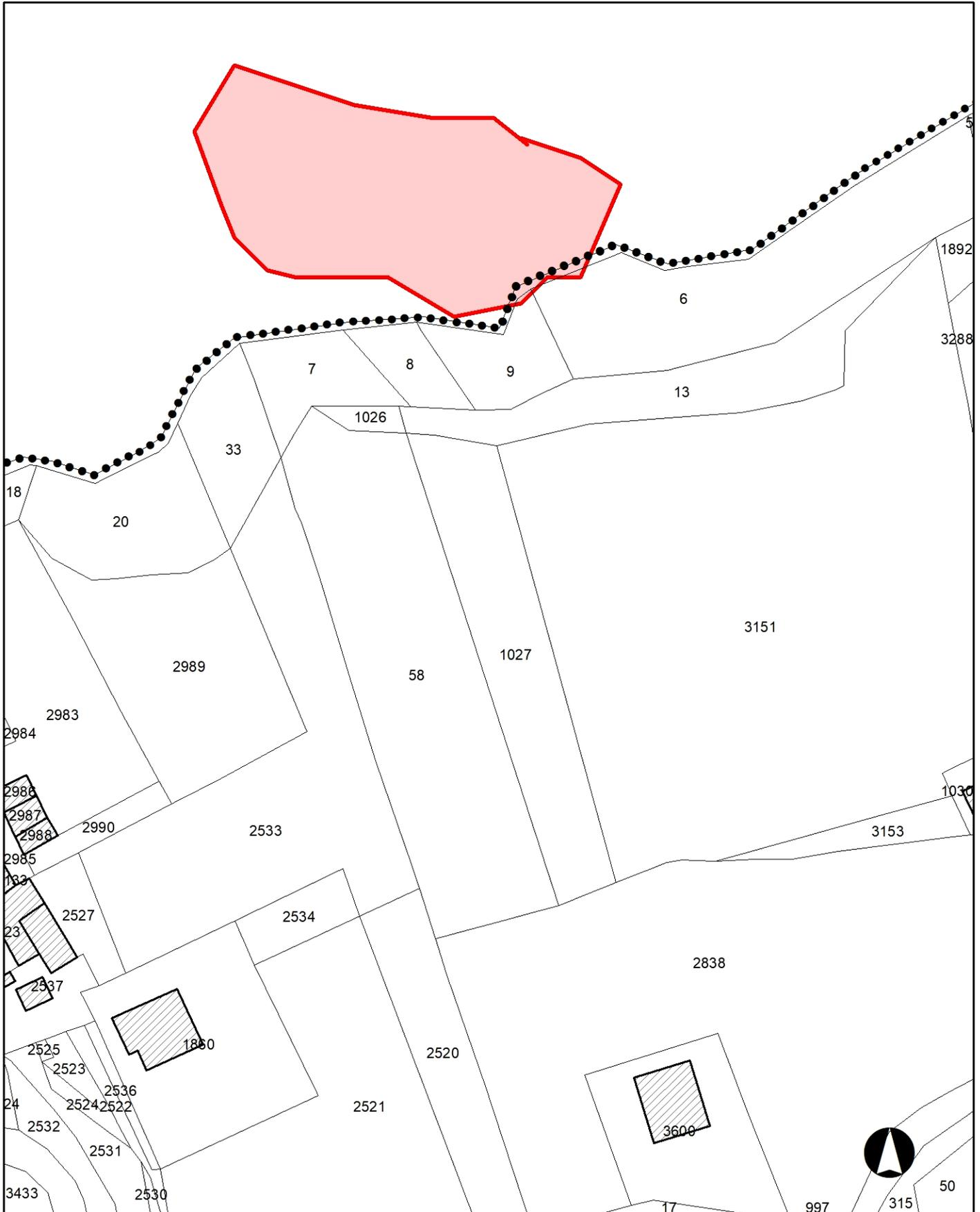
Comune di Cava de' Tirreni
piazza E. Abbro, 1 84013 - Cava de' Tirreni (SA)
tel. 089682111
www.comune.cavadetirreni.sa.it
amministr@pec.comune.cavadetirreni.sa.it

Settore Governo del Territorio, Ambiente
e Attività Produttive

Ufficio di Piano

 Aree percorse dal fuoco

Scala 1:1.000





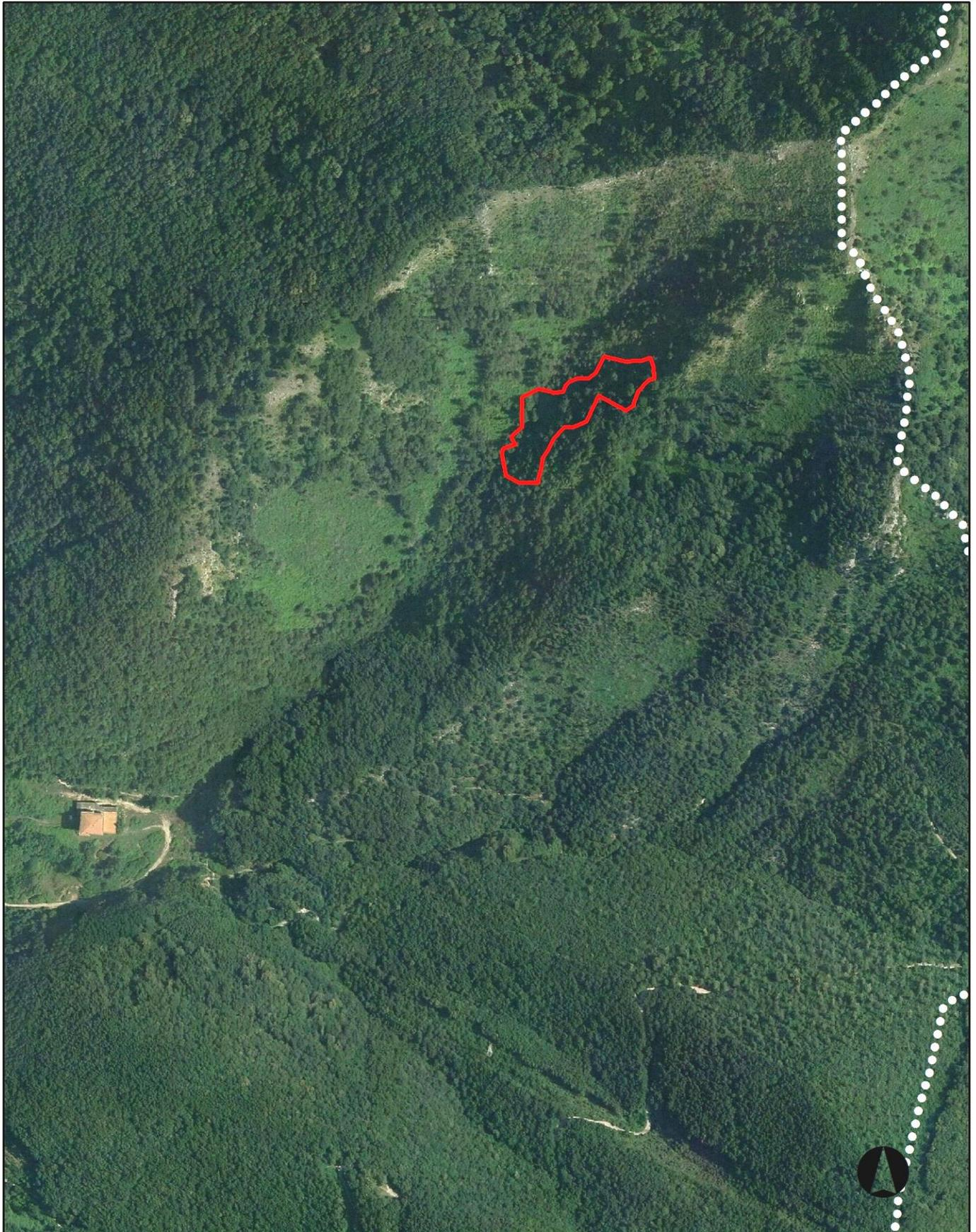
Comune di Cava de' Tirreni
piazza E. Abbro, 1 84013 - Cava de' Tirreni (SA)
tel. 089682111
www.comune.cavadetirreni.sa.it
amministrazione@pec.comune.cavadetirreni.sa.it

**Settore Governo del Territorio, Ambiente
e Attività Produttive**

Ufficio di Piano

 Aree percorse dal fuoco

Scala 1:5.000





Comune di Cava de' Tirreni
piazza E. Abbro, 1 84013 - Cava de' Tirreni (SA)
tel. 089682111
www.comune.cavadetirreni.sa.it
amministrazione@pec.comune.cavadetirreni.sa.it

Settore Governo del Territorio, Ambiente
e Attività Produttive

Ufficio di Piano

5. Monte Castello



Ministero delle Politiche Agricole Alimentari e Forestali

Corpo Forestale dello Stato
Rilievo delle aree percorse dal fuoco

Regione CAMPANIA **Provincia** SALERNO
Comune CAVA DE' TIRRENI
Località Monte Castello

Data incendio 30/06/2019

Superficie boschiva percorsa dal fuoco (Ha) 00.00.00

Superficie non boschiva percorsa dal fuoco (Ha) 01.42.29

Di cui superficie pascoliva percorsa dal fuoco (Ha)

Totale superficie percorsa dal fuoco (Ha) 01.42.29

Lista delle particelle interessate

Codice Nazionale	Foglio	Particella	Sub	Allegato	Sviluppo	Superficie in mq	
						Percorsa	Totale
C361	13	00184		0	0	4	5912
C361	13	00185		0	0	746	19338
C361	13	00186		0	0	754	7050
C361	13	00188		0	0	53	29202
C361	13	00364	A	0	0	4676	6767
C361	13	00642		0	0	7997	10709

IMPOSIZIONE DEI VINCOLI

(legge 353/2000 art. 10)

Durata	Descrizione	Scadenza
15 anni	E' vietata la modifica della destinazione d'uso diversa da quella preesistente prima dell'incendio.	30.06.2034
10 anni	E' vietata la realizzazione di edifici nonché di strutture e infrastrutture finalizzate ad insediamenti civili ed attività produttive. E' altresì vietata la caccia e il pascolo ai soprassuoli delle zone boscate	30.06.2029
5 anni	Sono vietate le attività di rimboschimento e di ingegneria ambientale sostenute con risorse finanziarie pubbliche, salvo specifica autorizzazione connessa dal Ministro dell'Ambiente, per le aree naturali protette statali, o dalla Regione Campania, negli altri casi, per documentate situazioni di dissesto idrogeologico e nelle situazioni in cui sia urgente un intervento per la tutela di particolari valori ambientali e paesaggistici.	30.06.2024



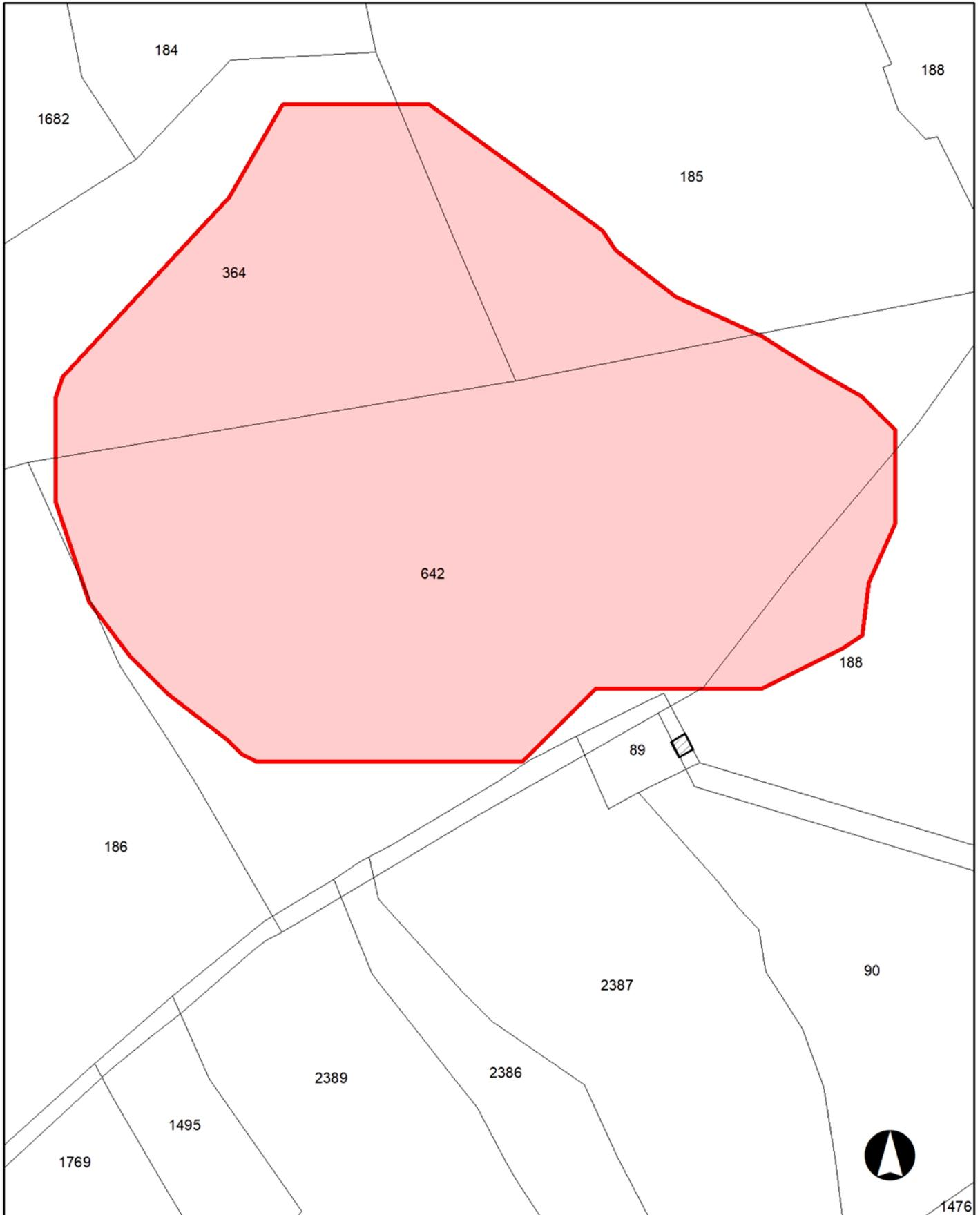
Comune di Cava de' Tirreni
piazza E. Abbro, 1 84013 - Cava de' Tirreni (SA)
tel. 089682111
www.comune.cavadetirreni.sa.it
amministrazione@pec.comune.cavadetirreni.sa.it

Settore Governo del Territorio, Ambiente
e Attività Produttive

Ufficio di Piano

 Aree percorse dal fuoco

Scala 1:1.000





Comune di Cava de' Tirreni
piazza E. Abbro, 1 84013 - Cava de' Tirreni (SA)
tel. 089682111
www.comune.cavadetirreni.sa.it
amministrazione@pec.comune.cavadetirreni.sa.it

Settore Governo del Territorio, Ambiente
e Attività Produttive

Ufficio di Piano

 Aree percorse dal fuoco

Scala 1:2.000

